

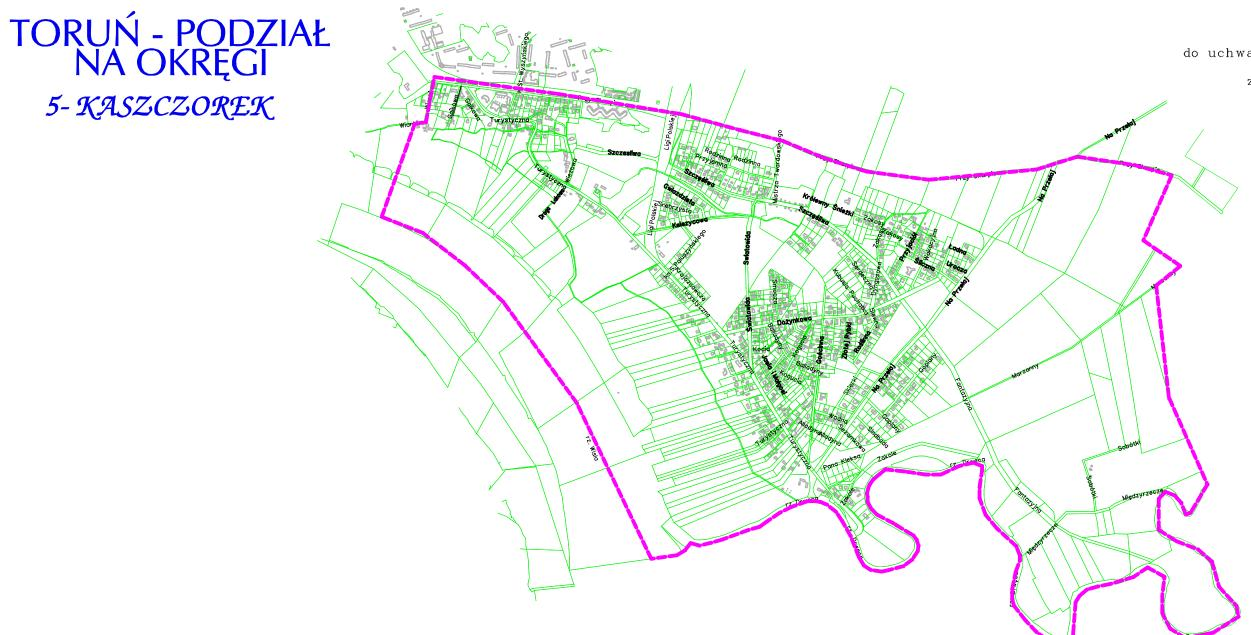
Π

od północy i wschodu- linia Wisły od mostu kolejowego do przedłużenia Służewskiej, od zachodu - przedłużenie mostu kolejowego po linii prostej do Łódzkiej, Łódzka do Strzałowej , od południowego-wschodu - Strzałowa , Stara Droga od Strzałowej do Łódzkiej , Łódzka od Starej Drogi do Włocławskiej , Włocławska od Łódzkiej do Lipnowskiej , Lipnowska od Włocławskiej do Służewskiej (obydwie strony) i jej przedłużenie do linii Wisły.



od południa i południowego zachodu - granice miasta od Wisły do Włocławskiej .

do Służewskiej (z jej wyłączeniem) i jej przedłużenie do linii Wisły,



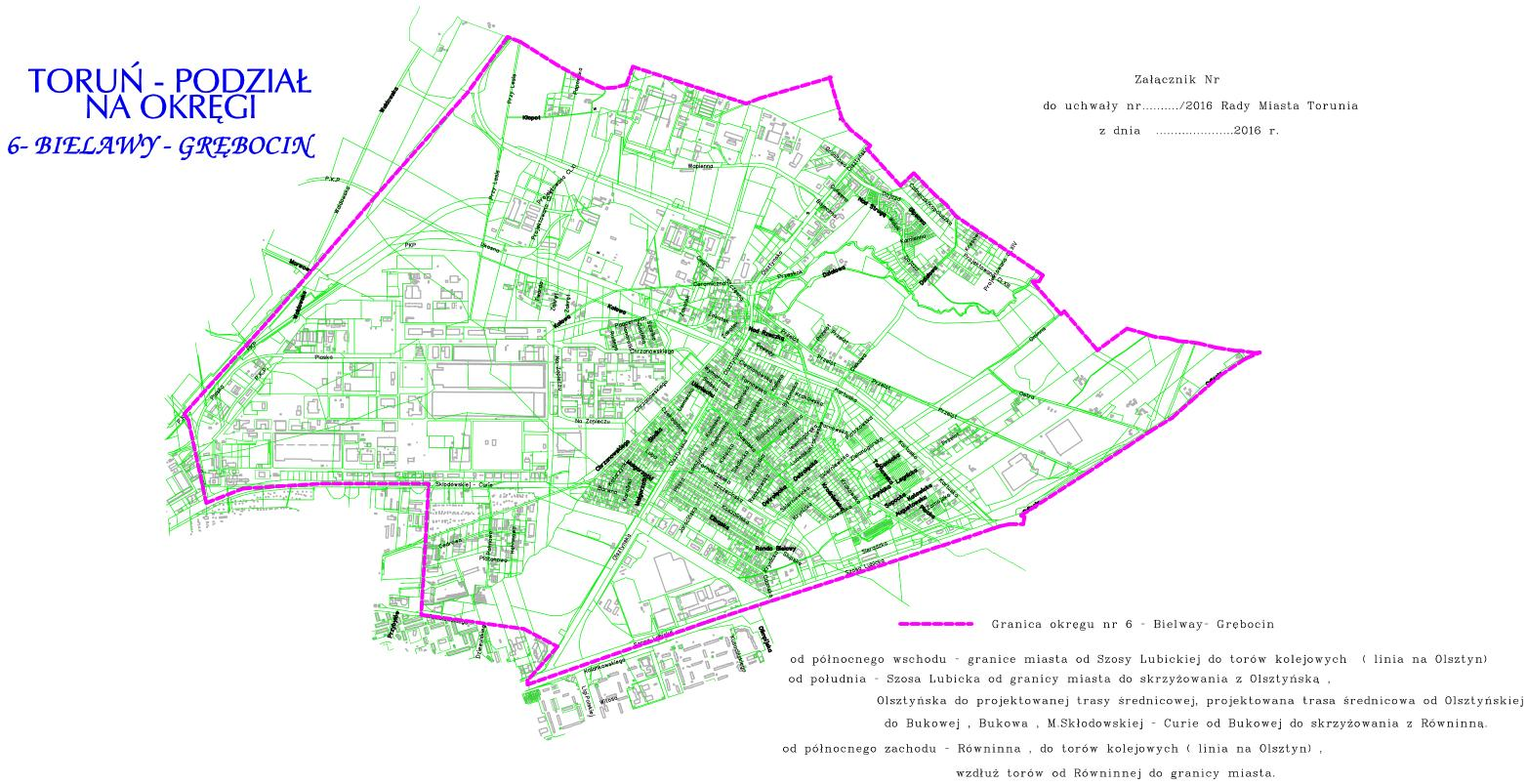
• Granica okręgu nr 5 – Kaszczorek

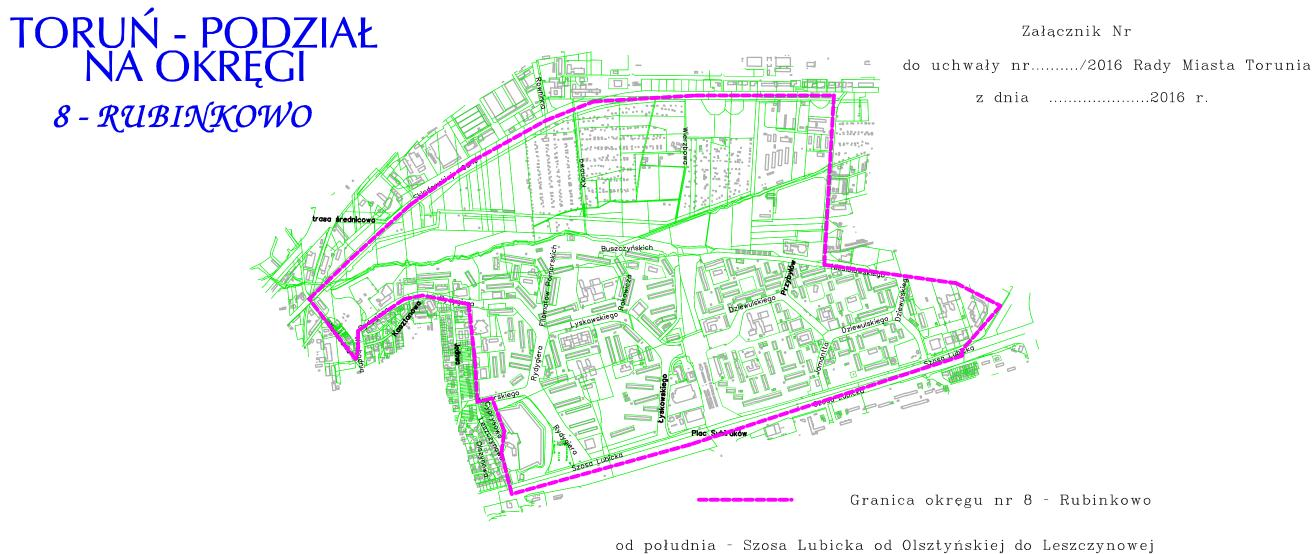
od południa i wschodu – granice miasta od Wisły do Przy Skarpie , od północy – Przy Skarpie (z jej wyłączeniem) od granicy miasta do Wianki, od zachodu– Wianki od Wisły do Przy Skarpie, od południowego zachodu – linia Wisły od Wianki do granicy miasta.

Załącznik Nr

do uchwały nr...../2016 Rady Miasta Torunia z dnia2016 r.

hu de Dagu Skeanie





od zachodu - Leszczynowa do Cyprysowej ,Cyprysowa , Leszczynowa od Cyprysowej i jej przedłużenie do Rydygiera, Rydygiera od przedłużenia Leszczynowej do Wschodniej, Wschodnia od Rydygiera do M.Skłodowskiej - Curie, od północy - M.Skłodowskiej - Curie od Wschodniej do Bukowej,

od wschodu - Bukowa do projektowanej trasy średnicowej, projektowana trasa średnicowa od Bukowej do Olsztyńskiej , Olsztyńska od skrzyżowania z Szosą Lubicką .



Załącznik Nr

do uchwały nr...../2016 Rady Miasta Torunia

z dnia2016 r.